

DORPSKERN OEKENE | ROESELARE

INFOAVOND VERGROENEN OEKENE

22-05-2023

i.o.v. Stad Roeselare


ROESELARE
is 'r voor jou

burO | Groen
koen rygole landscape architects



WELKOMSWOORD SCHEPEN MICHÈLE HOSTEKINT

INHOUD

1. DOELSTELLINGEN

2. BEELDBEPALLENDE PUBLIEKE RUIMTES IN EEN BOVENLOKAAL NETWERK

3. UITBOUW VAN RECREATIENETWERK

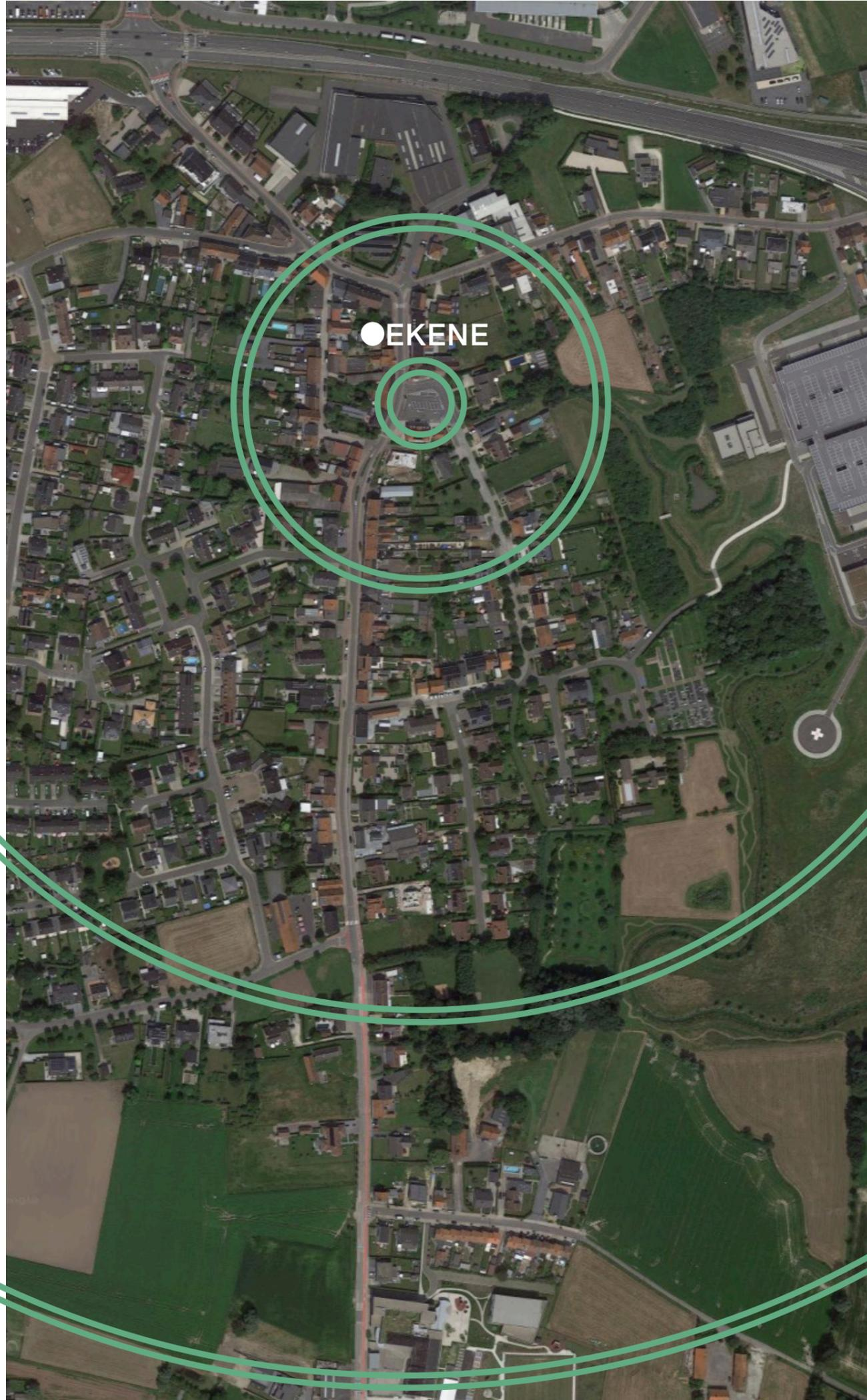
4. TIMING

5. VRAGEN

EKENE



IDENTITEIT VOOR OEKENE
RUIMTE VOOR ONTMOETEN
ONTHARDEN EN VERGROENEN
VERBINDEN EN VERSTERKEN
RECREATIENETWERK





2. BEELDBEPALENDE PUBLIEKE RUITES


BELANGRIJKE HERKENNINGSPUNTEN EN PLAATSEN

- 2.1 AANTAKKING N36 - OEKENE
- 2.2 SINT-MARTINUSKERK
- 2.3 DORPSPLEIN OUD GEMEENTEHUIS

VANDAAG



CONCEPT




2.2 SINT-MARTINUSKERK



VANDAAG



MOODBOARD



2.3 DORPSPLEIN OUD GEMEENTEHUIS



VANDAAG



2.3 DORPSPLEIN OUD GEMEENTEHUIS

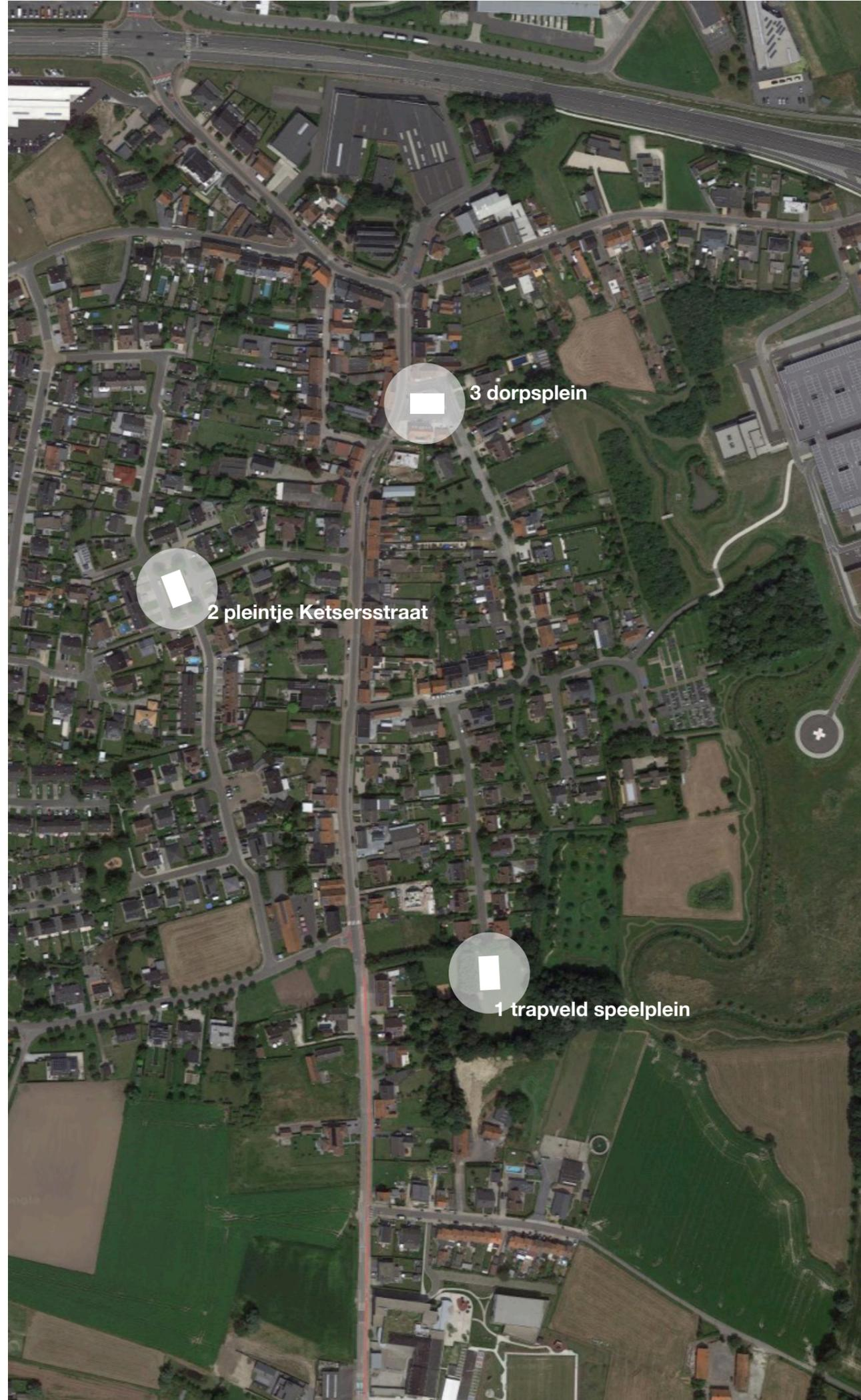
UITDAGING 1 : TENT GARDEBOE FEESTEN

1 WEEK / JAAR TENT OP PLEIN
AFMETING: 16 X 25 M , 400M2

--> ALTERNATIEVE VOORSTELLEN :

1. TRAPVELD SPEELPLEIN
2. PLEINTJE KETSERSSTRAAT
3. DORPSPLEIN

--> mogelijke nieuwe configuratie // wordt vervolgd




2.3 DORPSPLEIN OUD GEMEENTEHUIS

UITDAGING 2 : DE LIJN

- > circulatie De Lijn (plein) - enkele rijrichting (VANDAAG)
- bushaltes
- bushalte + rustplaats (VANDAAG)



COMMUNICATIE DIENST MOBILITEIT

De bus moet op het plein blijven circuleren




- Circulatie over het plein blijft mogelijk.

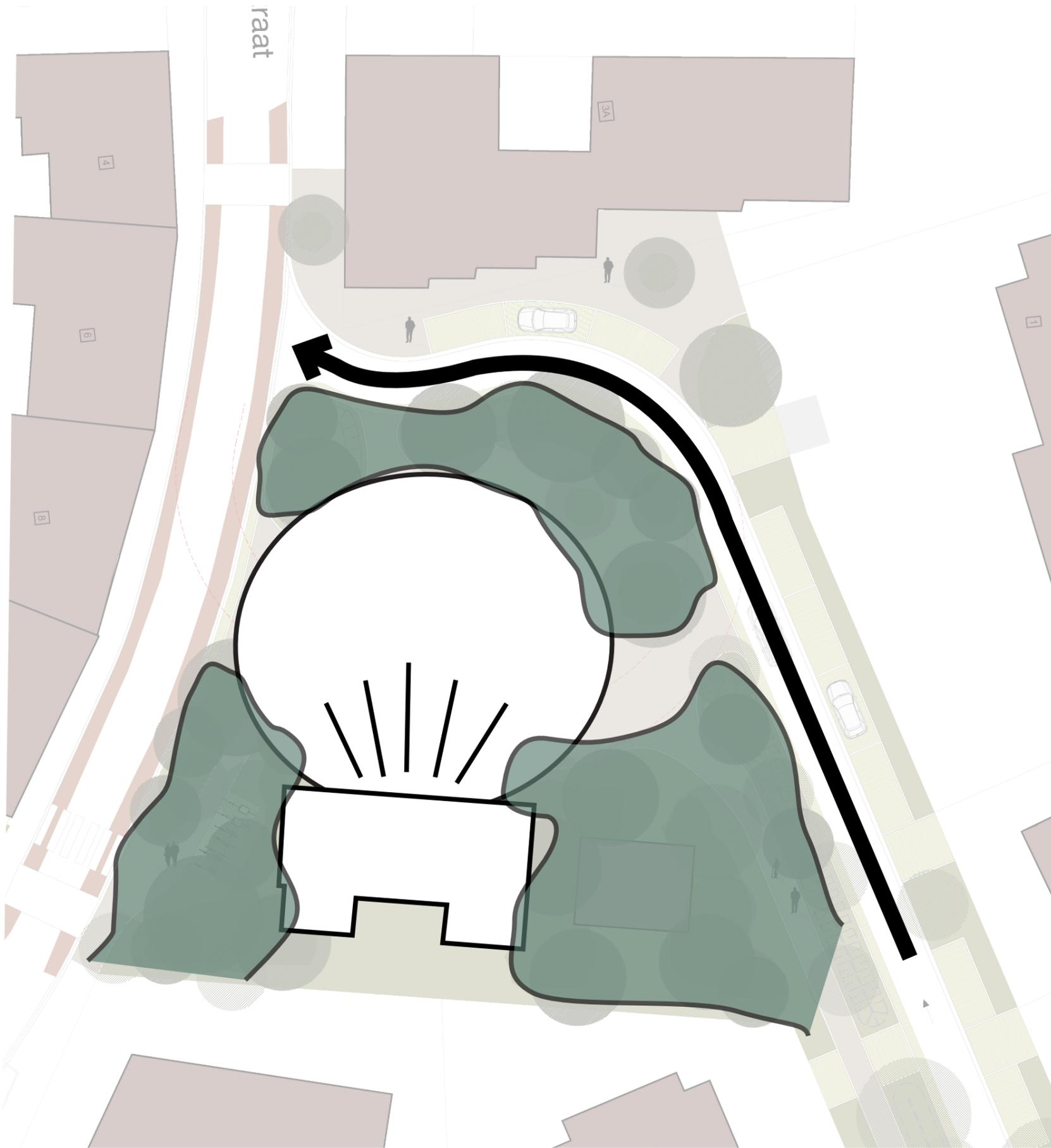
MOODBOARD



● EKENE

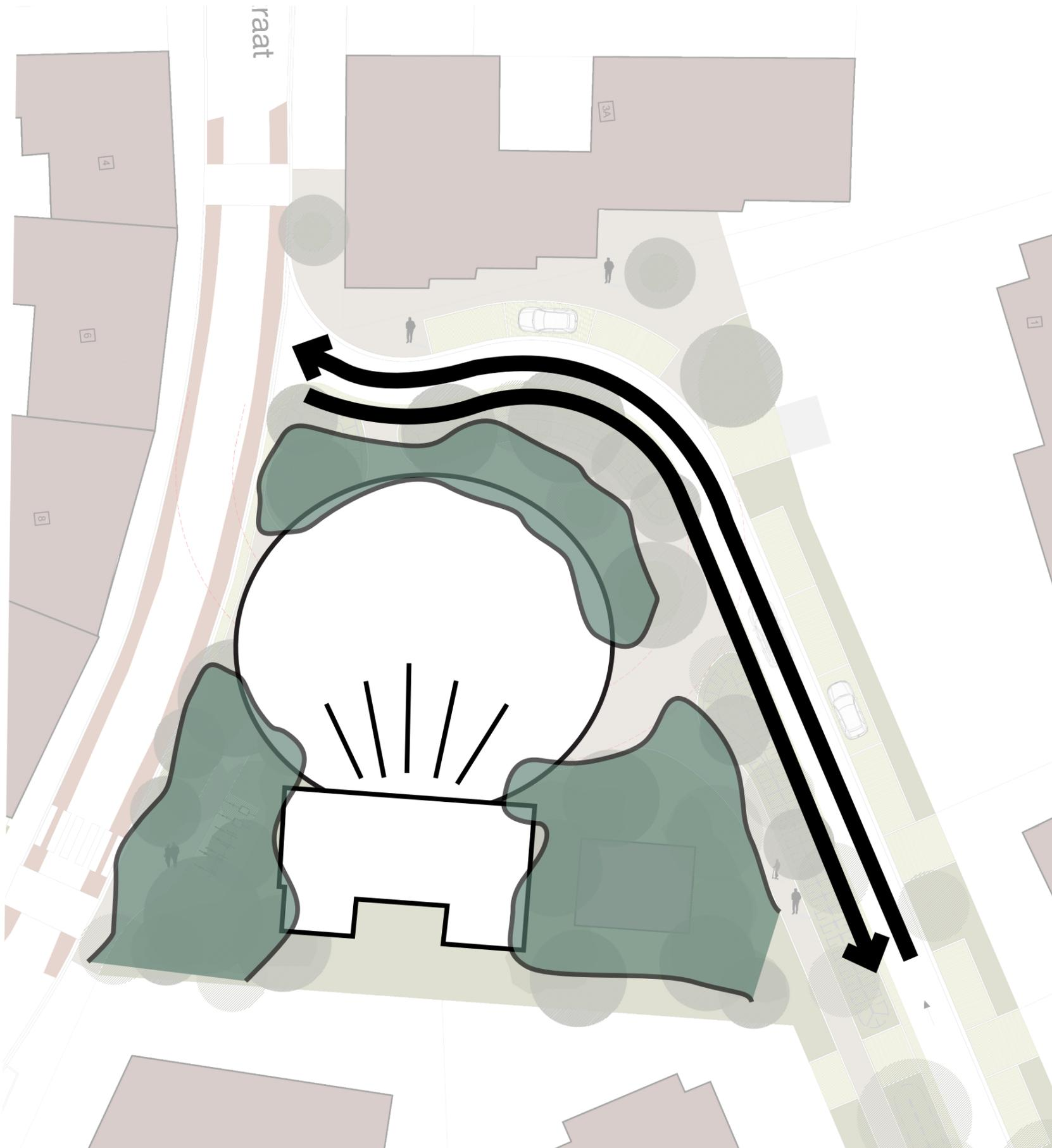


CONCEPT 1 - ÉÉNRICHTINGSVERKEER



2.3 DORPSPLEIN OUD GEMEENTEHUIS

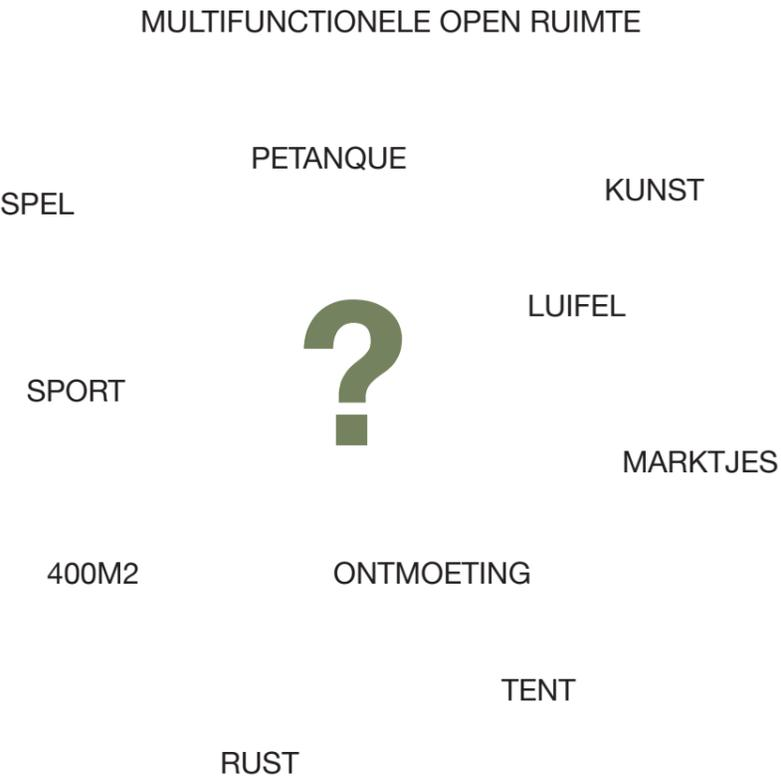
CONCEPT 2 - BEHOUD TWEERICHTINGSVERKEER



2.3 DORPSPLEIN OUD GEMEENTEHUIS



DORPSPLEIN MET GROENE OMKADERING













400M2 BESCHIKBARE RUIMTE - 22 M DIAMETER



CIRCUSTENTEN

- Leverbaar in 18, 20, 22 of 31 meter rond.
- Diverse kleuren





INHOUD

1. DOELSTELLINGEN

2. BEELDBEPALENDE PUBLIEKE RUIMTES IN EEN BOVENLOKAAL NETWERK

3. UITBOUW VAN RECREATIENETWERK

4. TIMING

5. VRAGEN

EKENE



3. A. RECREATIEZONES

BELANGRIJKE RECREATIEZONES

1. DORPSPLEIN
2. URNENBOS
3. STADSBOOMGAARD
4. SPEELBOS
5. SPEELPLEIN
6. RECREATIEDOMEIN DE ARK
7. PLEINTJE KETSERSSTRAAT

Roeselare

N36

Izegem
E403

Oekensestraat

Plaats

dorpsplein
Oud gemeentehuis

AZ Delta

Urnenbos

Begraafplaats Oekene

Sint-Eloois-Winkelstraat

blotevoetenpad

stadsboomgaard

speelplein

speelbos

recreatiedomein De Ark

Sint-Eloois-
Winkel

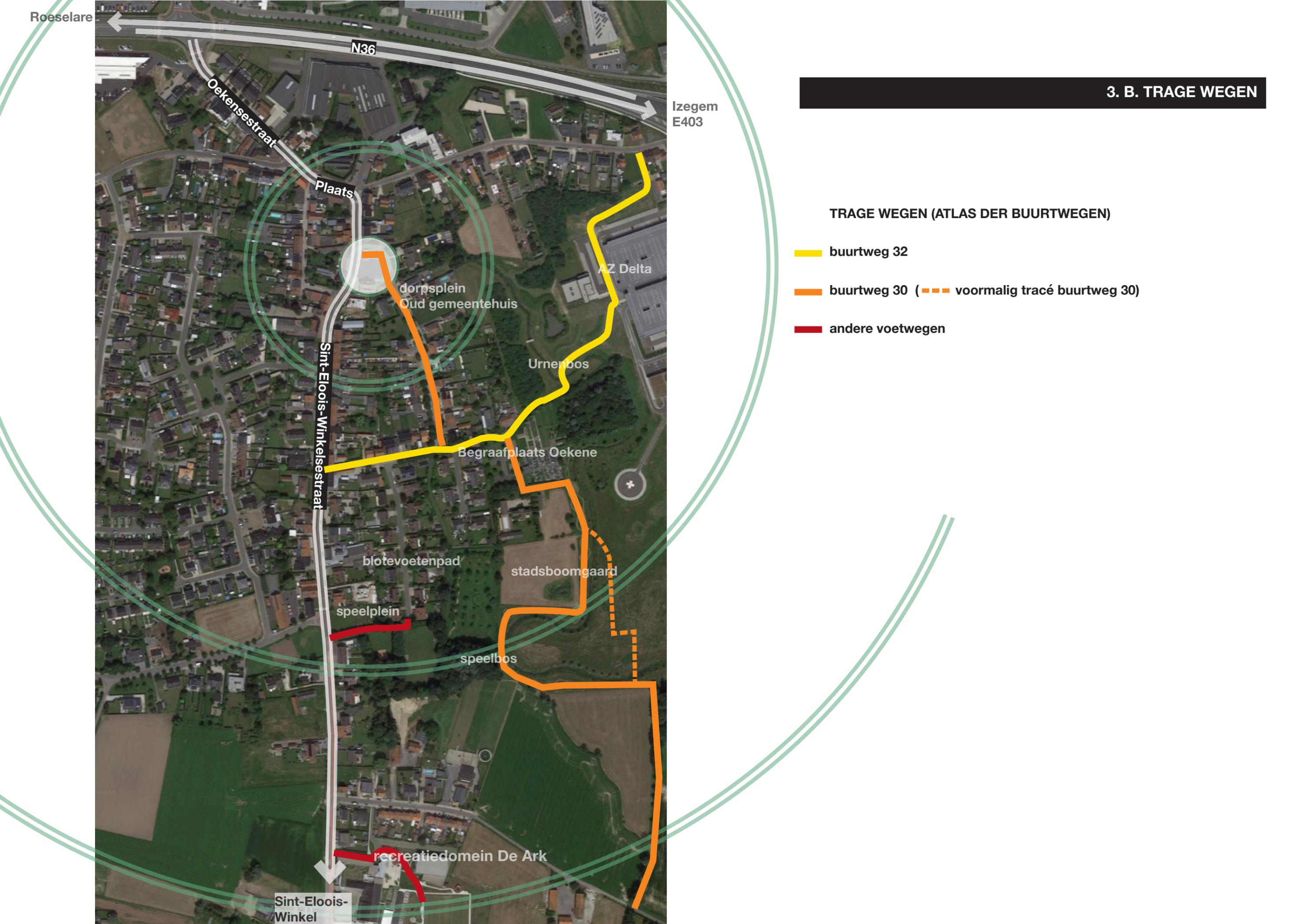
3. B. TRAGE WEGEN

TRAGE WEGEN (ATLAS DER BUURTWEGEN)

 buurtweg 32

 buurtweg 30 ( voormalig tracé buurtweg 30)

 andere voetwegen





3. C. GEWENSTE CIRCULATIES IN RECREATIENETWERK

TE ONTWIKKELEN WANDELINGEN (PAD VAN DE HOOP)

- korte route
- middellange route
- lange route
- trage verbinding recreatiedomein De Ark



3. D. ACTIEPUNTEN

- 3.D.1 KERKWEG
- 3.D.2 KRUISPUNT BURGEMEESTERSTRAAT - KERKWEG
- 3.D.3 URNENBOS
- 3.D.4 VERBINDING KERKWEG - BOOMGAARD
- 3.D.5 BOOMGAARD
- 3.D.6 SPEELBOSJE
- 3.D.7 TRAPVELD EN SPEELPLEIN
- 3.D.8 PLAATSMOLENSTRAAT
- ...

3. D. 1. KERK WEG

VANDAAG

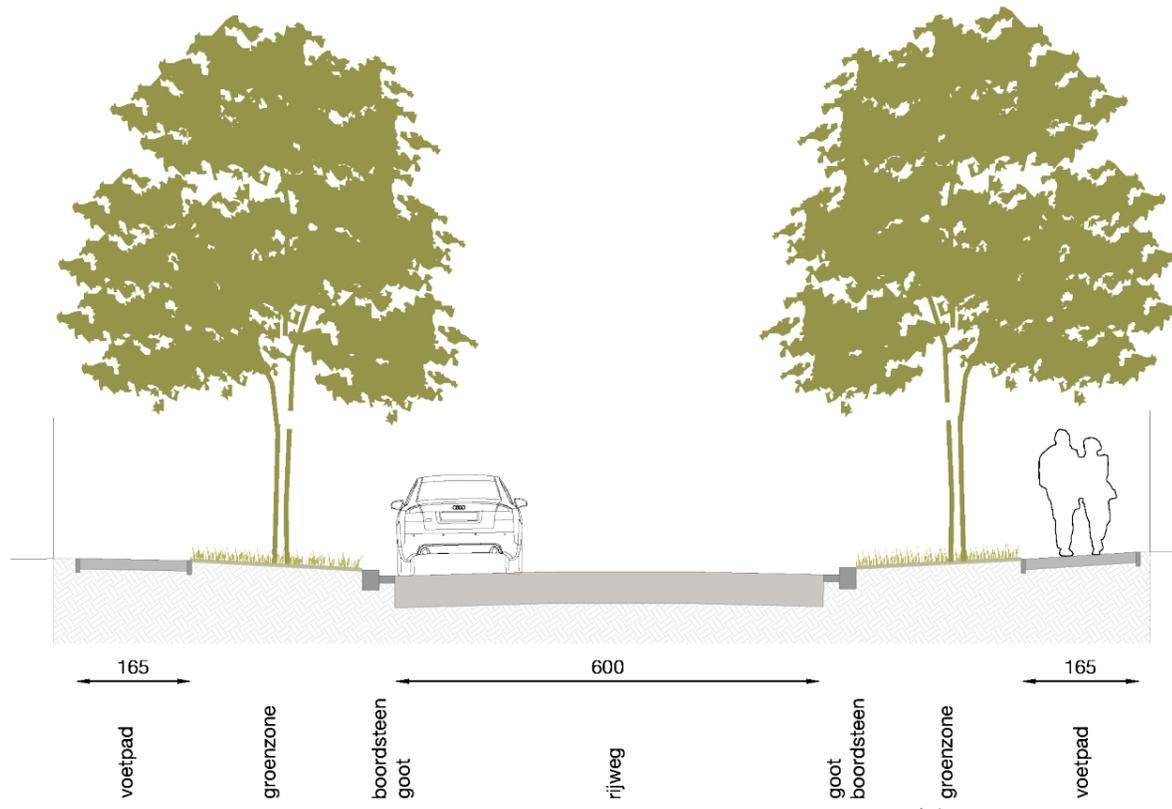


DUBBELE RIJRICHTING

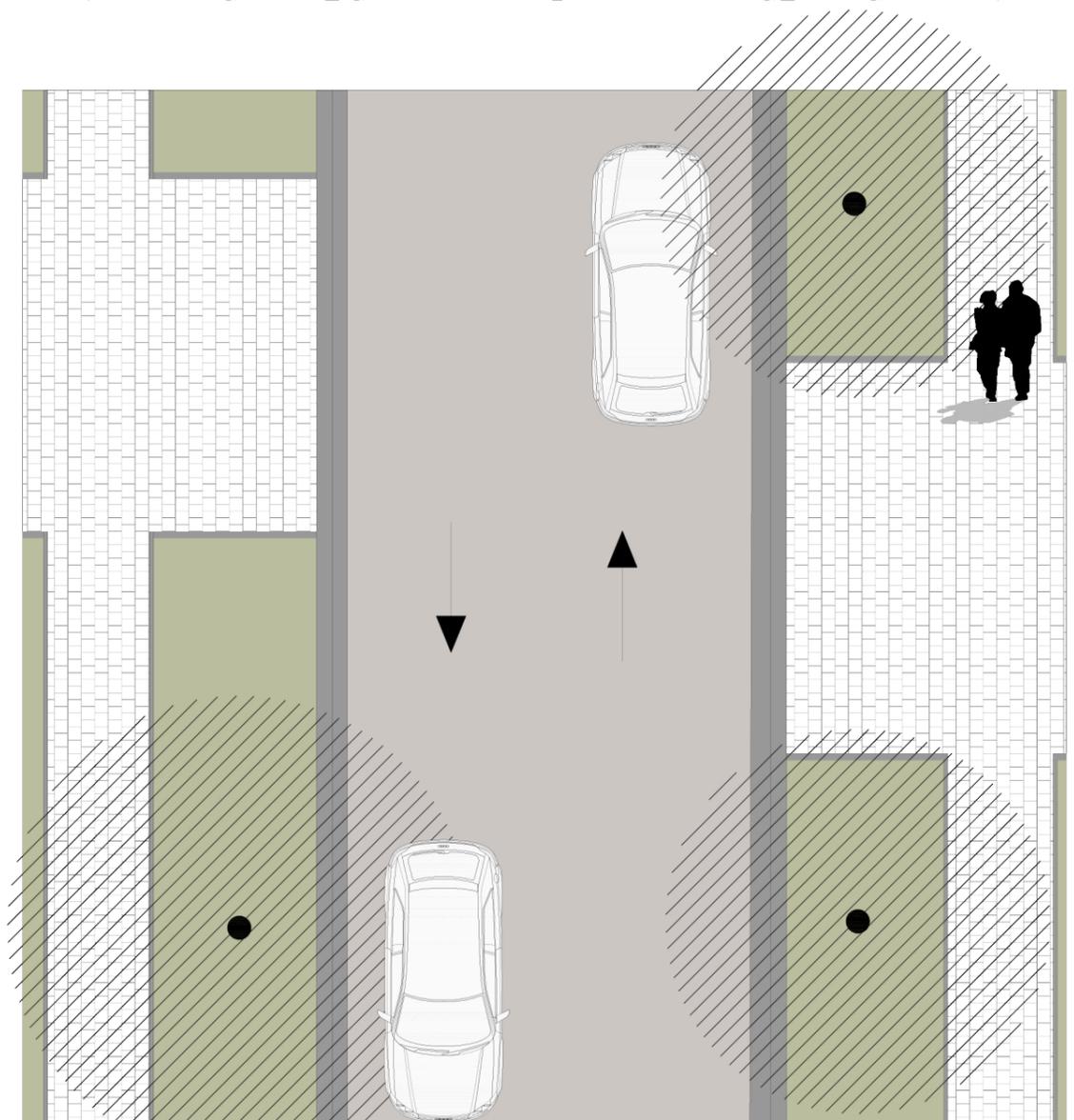
BREED BAANPROFIEL


PARKEREN OP DE RIJWEG





BESTAAND WEGPROFIEL VANDAAG
TWEERICHTINGSVERKEER





3. D. 1. KERKWEG

VANDAAG

DUBBELE RIJRICHTING

BREED BAANPROFIEL

PARKEREN OP DE RIJWEG

CONCEPT

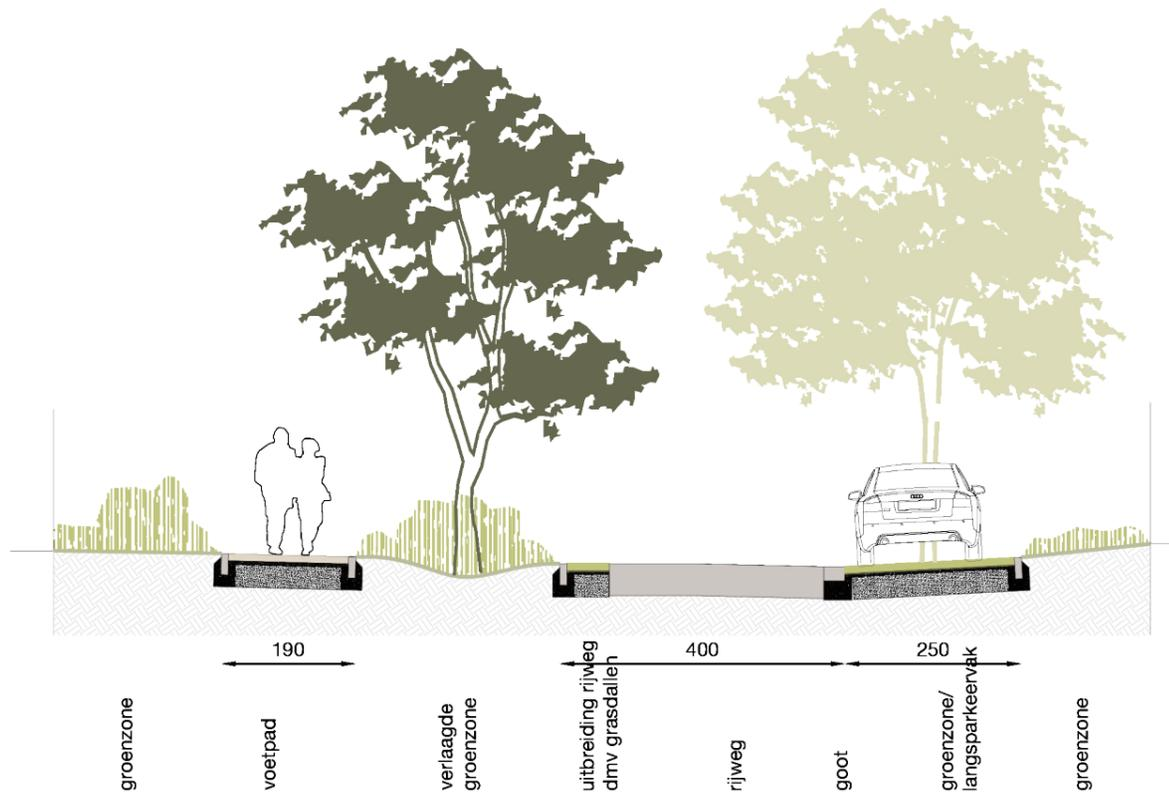
--> ENKELE RIJRICHTING

--> ONTHARDING & VERGROENING

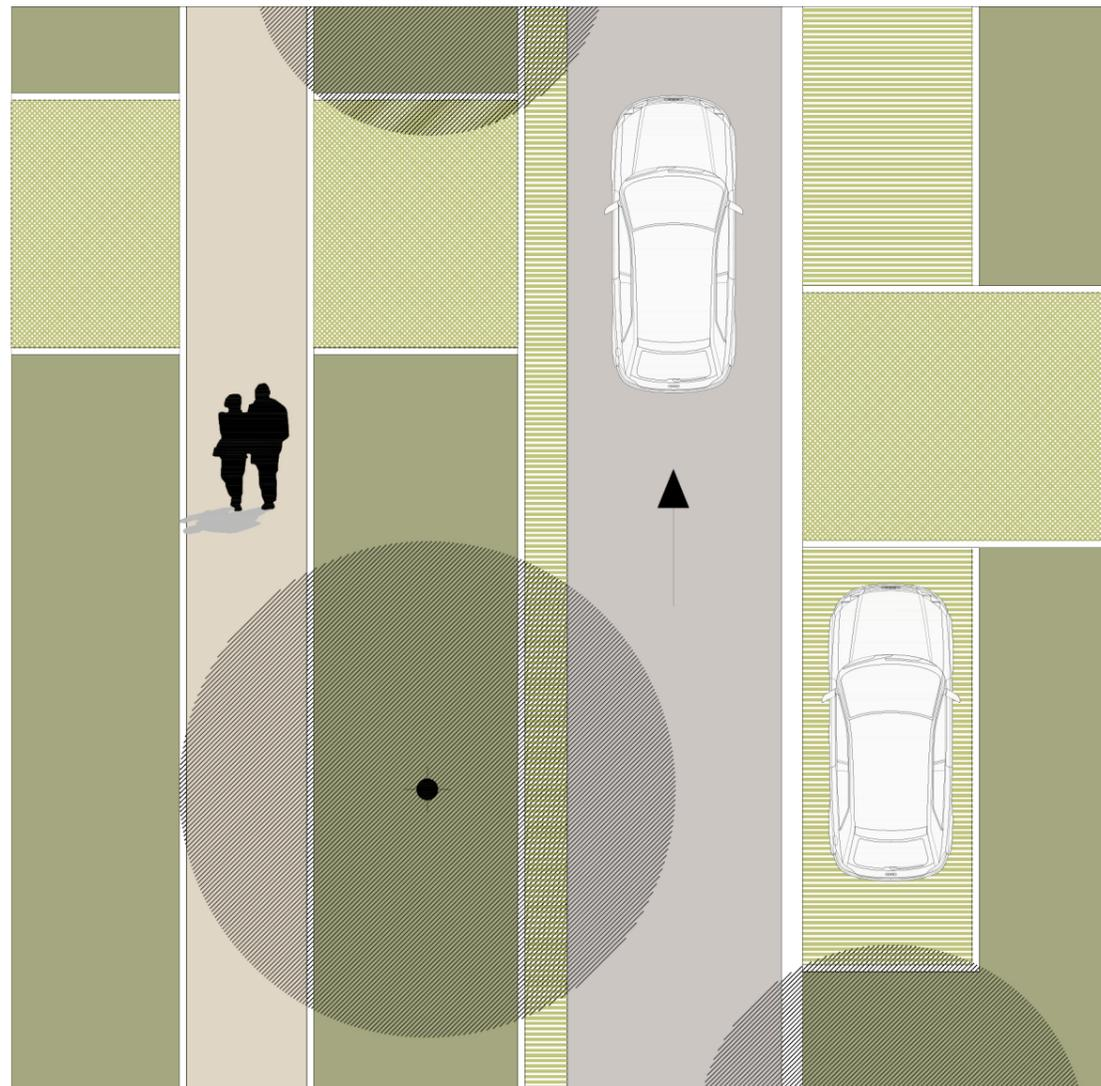
--> GROENE PARKEERSTROOK

+ VEILIG WANDELEN EN FIETSEN





CONCEPT NIEUW WEGPROFIEL
ÉÉNRICHTINGSVERKEER



CONCEPTUEEL ONTWERP

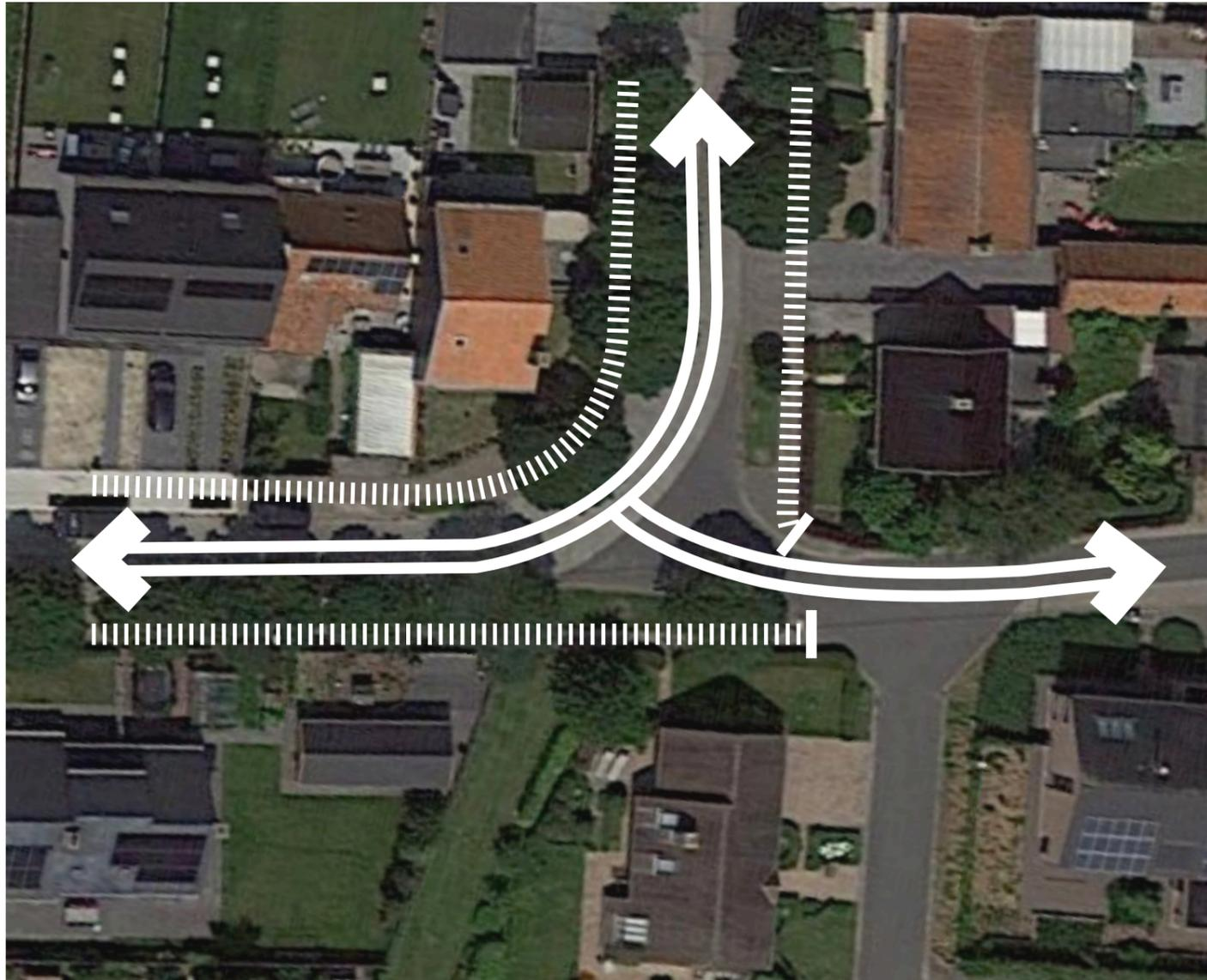




3. D. 2. KRUISPUNT KERKWEG - BURGEMEESTERSTRAAT

VANDAAG

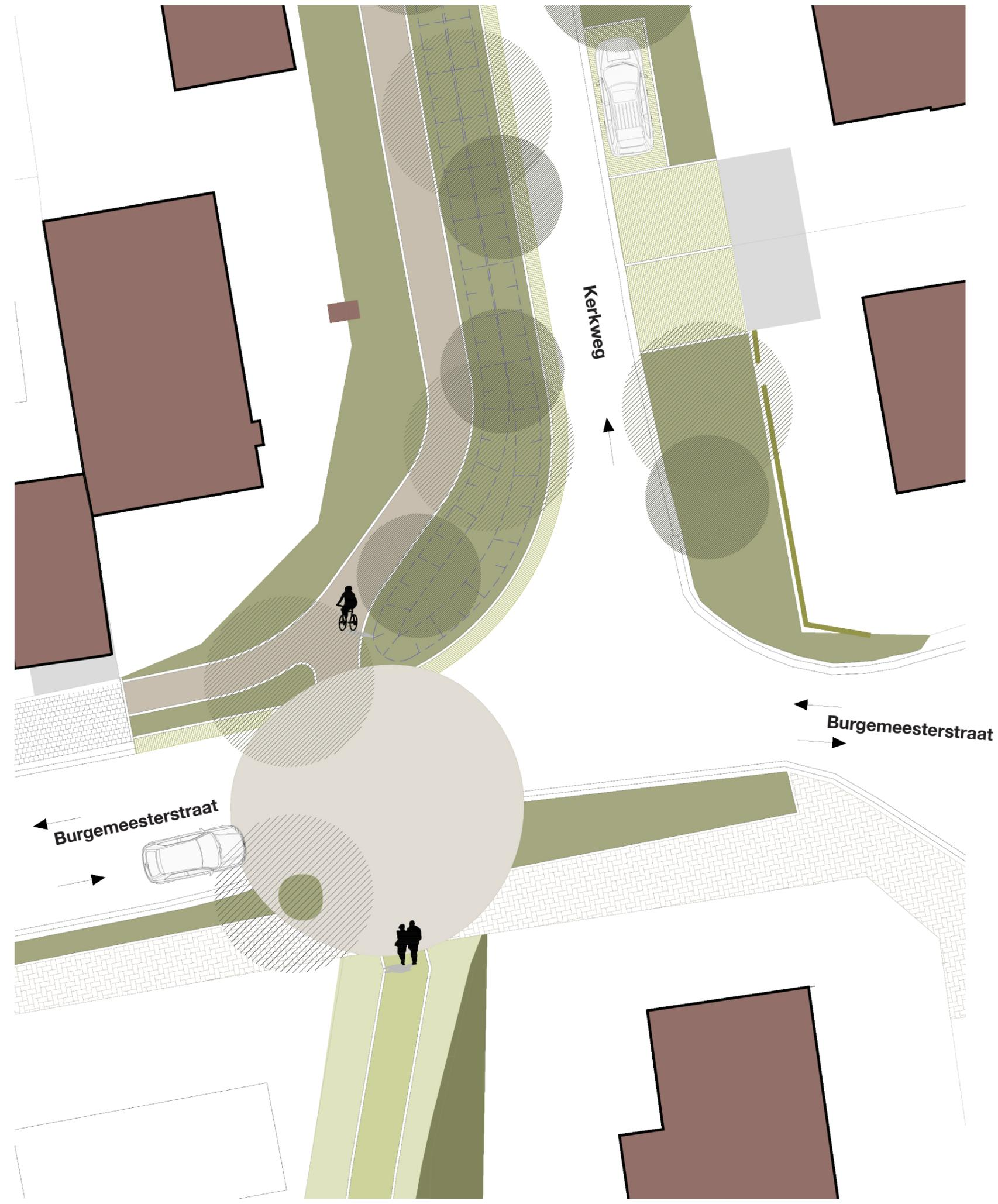
- ⇒ DUBBELE RIJRICHTING
- BREED WEGPROFIEL
- ||||| DOODLOPENDE VOETPADEN
- GEEN OVERSTEEKPLAATS



3. D. 2. KRUIPUNT KERKWEG - BURGEMEESTERSTRAAT



CONCEPT

EEN MERKBAAR KRUIPUNT VAN VOET/FIETSEG DOOR MIDDEL VAN EEN ONDERBREKING IN RIJWEG DOOR VERSCHIL VAN MATERIAAL



VANDAAG



- ➔ TOEGANG VIA KERKHOF
- ➔ TOEGANG VIA FIETSPAD
- ➔ DOORSTEEKJE NAAR WANDELPAD LANGS BEEK



CONCEPT

HERKENBAARHEID EN VERWELKOMING


BEGELEIDING OP WANDELING



3. D. 4. VERBINDING KERKWEG EN BOOMGAARD

VANDAAG

-  DOORSTEEK AFGESLOTEN DOOR POORT
-  GRACHT






3. D. 4. VERBINDING KERKWEG EN BOOMGAARD

CONCEPT

OPENSTELLEN DOORSTEEK


PADENSTRUCTUUR EN WANDELBEGELEIDING





VANDAAG

- ■ ■ ■ DOODLOPENDE DOORSTEEK
- ■ ■ ■ WANDELING LANGS SCHEIDINGSBEEK
- ● ● ● BLOTEVOETENPAD
- GRACHT



CONCEPT

TOEGANKELIJKHEID

VERHOGEN BIODIVERSITEIT EN BELEVING

VERPOZING



VANDAAG

➡ DOORGANG WANDELPAD SCHEIDINGSBEEK
= ENIGE DOORGANG VANDAAG

— GRACHT

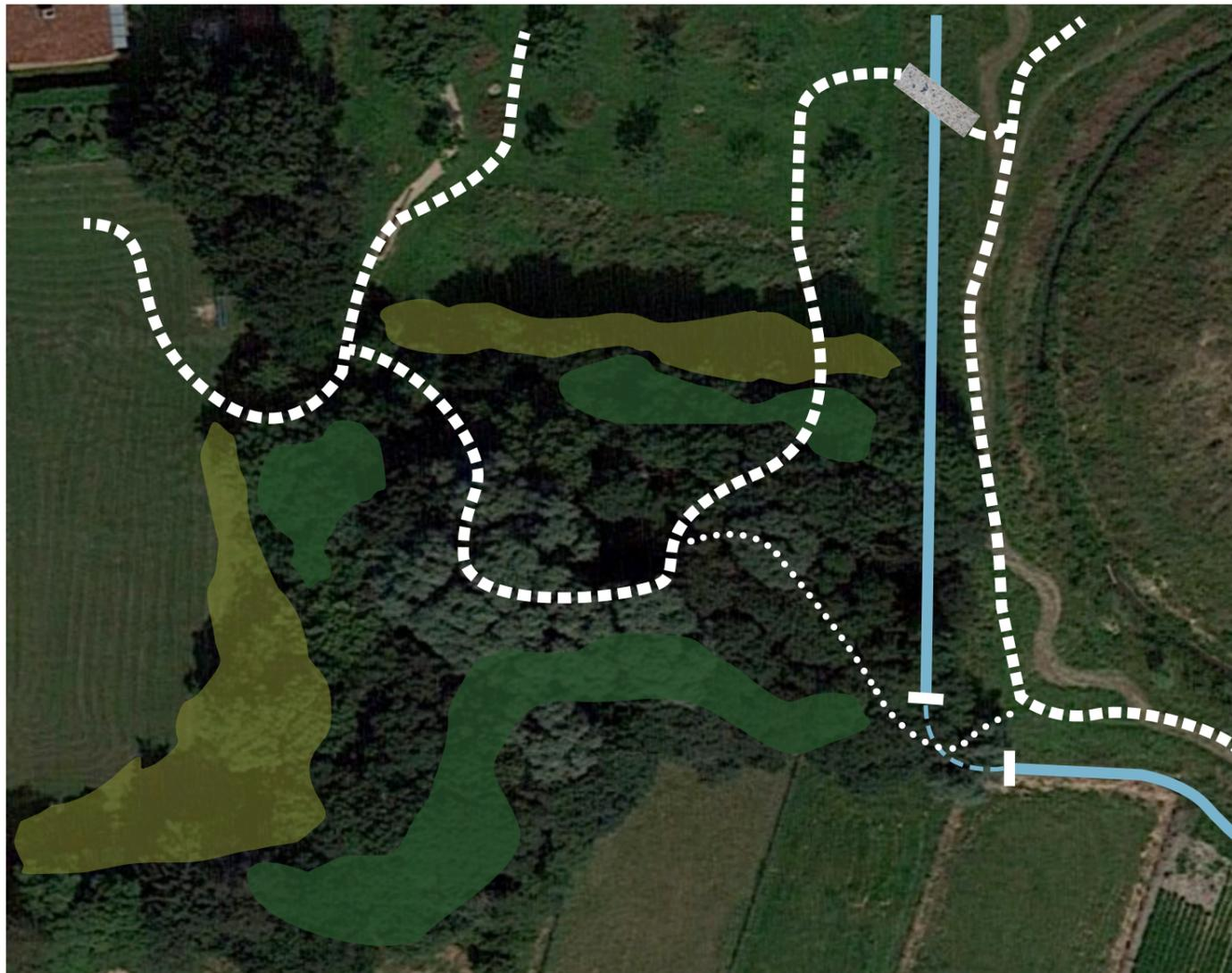


CONCEPT

NATUURLIJKE SPELRIKKELS

TOEVOEGEN VAN GELAAGDHEID EN GEBORGENHEID

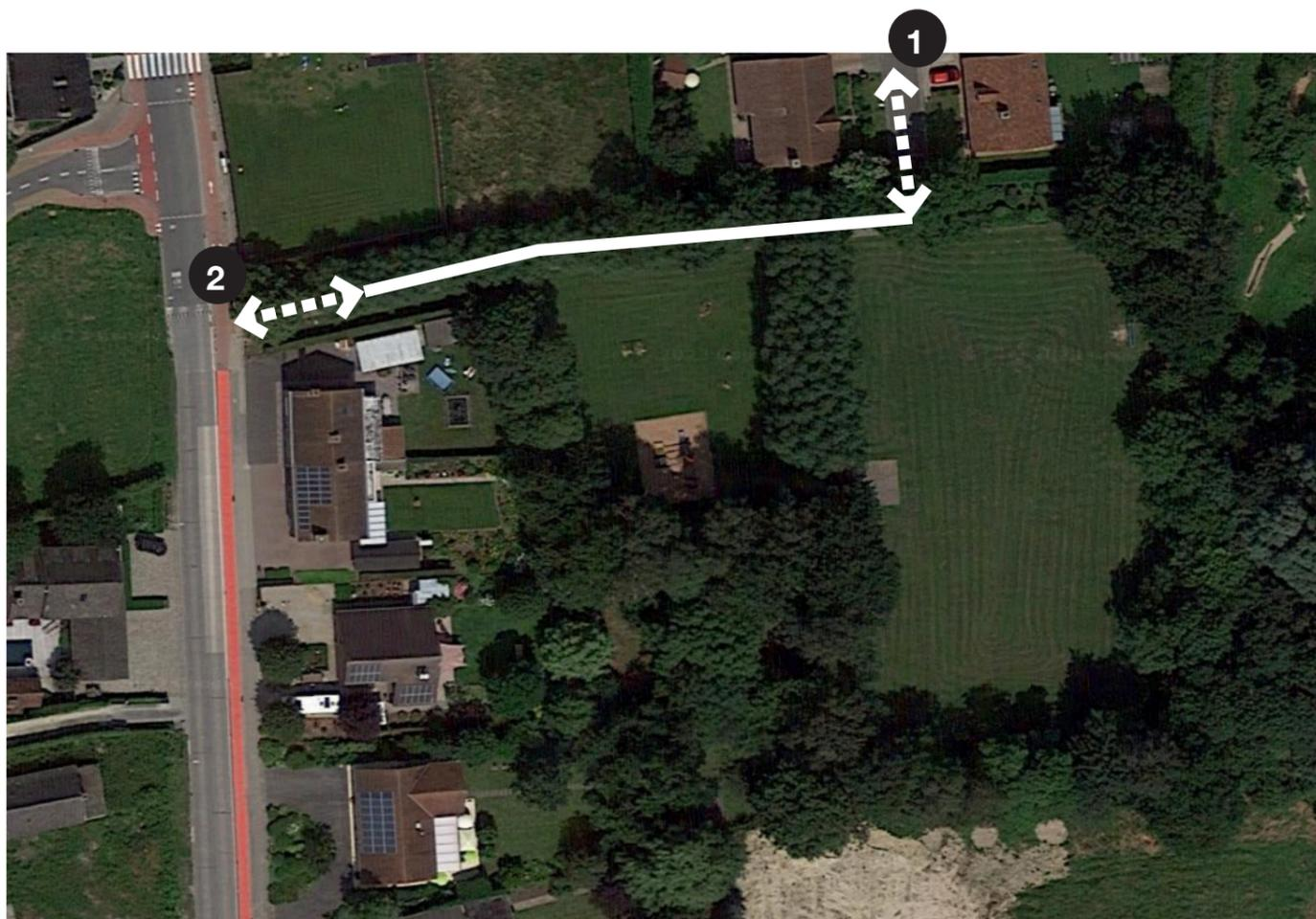
VERHOGEN BIODIVERSITEIT



3. D. 7. TRAPVELD EN SPEELPLEIN

VANDAAG

- ↔ 1. DOORGANG BURGEMEESTERSTRAAT
- ↔ 2. DOORGANG SINT-ELOOISWINKELSESTRAAT
- PAD IN KLINKERS



3. D. 7. TRAPVELD EN SPEELPLEIN

CONCEPT

DIVERSITEIT

VERPOZING


SPEELPARCOURS

EXTENSIEF // INTENSIEF



VANDAAG

■■■ LANDWEG



CONCEPT

CONNECTIE RECREATIEZONE & WANDELNETWERK





INHOUD

1. DOELSTELLINGEN

2. BEELDBEPALENDE PUBLIEKE RUIMTES IN EEN BOVENLOKAAL NETWERK

3. UITBOUW VAN RECREATIENETWERK

4. TIMING

5. VRAGEN

EKENE



4. TIMING

<u>FASE</u>	<u>TIMING</u>
SCHETSONTWERP/VISIEONTWIKKELING	APRIL-MEI 2023
INFOMOMENT BUURT	22 MEI 2023
VOORONTWERP	MEI-JULI 23023
ONTWERP	ZOMER-NAJAAR 2023
AANBESTEDING	EIND 2023
UITVOERING	VOORJAAR 2024
OPENING	JUNI 2024

VRAGEN?

GEEF JOUW MENING !

PARTICIPATIE.ROESELARE.BE



Jouw idee voor Roeselare.

Roeselare trekt volop de kaart van participatie. Laat je stem horen en doe mee!

Projecten in de kijker

Voor deze projecten kan jij als burger jouw mening, idee of voorstel indienen.



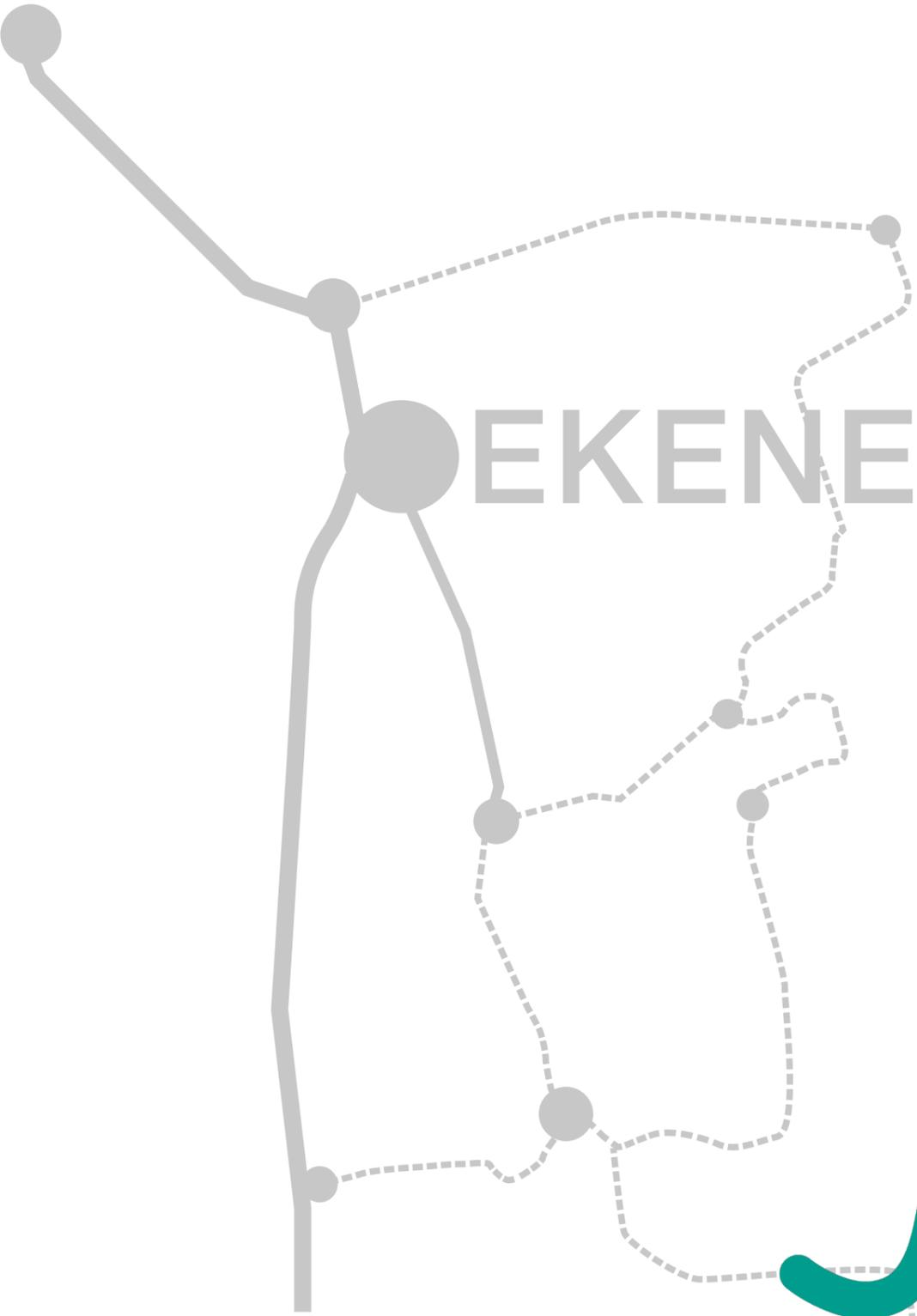
Ontharding en vergroening Munitieplein

Ontharding en vergroening munitieplein



€ 200.000 voor Krottegem, jij beslist mee!

200.000 euro voor Krottegem, jij beslist mee!



ROESELARE
is 'r voor jou

buO | Groen
koen rygole landscape architects